


LA RUTA

Boletín de comunicación interna de la Asociación de Amigos del Campo de Montiel
C/ Santa Ana nº 18. 13332 Villahermosa. Telf. 926/255012 y 91/4650166. Nº 2 Septiembre 1.999

DOS ACONTECIMIENTOS CULTURALES DE 1ª MAGNITUD PARA *EL CAMPO DE MONTIEL*


"PEDRO I Y EL CAMPO DE MONTIEL"



MONTIEL
29, 30 y 31 de Mayo 1999

PATROCINA EXCMO. AYUNTAMIENTO DE MONTIEL

I JORNADAS CERVANTINAS IX COLOQUIO INTERNACIONAL DE CERVANTISTAS



VILLANUEVA DE LOS INFANTES

Las I Jornadas Cervantinas han tenido un perfecto y detallado tratamiento informativo en el *Balcón de Infantes* (nº 81 del pasado mes de mayo). Del mismo, en las páginas 12 y 13, insertamos sendos recortes. También reproducimos en la página 3 un artículo de Justiniano que publicó LA TRIBUNA. En estos recortes de prensa tenéis amplia información de la participación que nuestra Asociación ha tenido en el IX Coloquio Internacional de Cervantistas.

En las II JORNADAS sobre el rey Pedro I, más que nuestra participación, importa destacar y felicitar al Excmo. Ayuntamiento de Montiel, patrocinador de estas JORNADAS, y a quienes han hecho posible que "se vengán celebrando desde 1973 con la intervención de los mejores medievalistas españoles" según nos comenta Ángela Madrid en unas "PALABRAS DE INTRODUCCIÓN", que

A QUIENES SE EMPEÑAN EN ASIGNARNOS COLOR



LAGUNA BLANCA, COMO DEBERÍA ESTAR SIEMPRE

Desde que la Asociación Amigos del Campo de Montiel se empezó a gestar, tuvimos exquisito cuidado en preservar su asepsia política. Por activa y por pasiva se ha repetido que no queremos ninguna etiqueta de partido. Y es que nuestro objetivo básico se encamina, llana y sencillamente, a conseguir la promoción integral del Campo de Montiel, sin ningún propósito de lucimiento político. Ese desarrollo, en todos los campos, que queremos para nuestra comarca, se puede conseguir desde cualquier ideología; entonces ... ¿Para qué encasillamos en una determinada opción, obstaculizando así la cooperación del resto? Nuestros objetivos se conseguirán con mucha más facilidad si colaboran todas las opciones del espectro político, claro está, siempre que antepongan el bien de nuestra comarca a los intereses del partido. Sin duda, esto exige una talla política mínima. ¿La han alcanzado tradicionalmente los políticos del Campo de Montiel? A juzgar por los resultados discriminatorios que hemos padecido, habría que ponerlo en tela de juicio. En este sentido son bien ilustrativos los trabajos que viene publicando el *Balcón de Infantes*, de D. José María de Jaime; o consintieron, o no tuvieron talla suficiente para impedir las discriminaciones que sufrimos.

La falta de valedores políticos de altura que ha padecido nuestra comarca, la denuncia muy bien una expresión que repetía con frecuencia el "hermano" Juan Pedrillo de Villahermosa. Era un carpintero y peluquero, que vivió el último tercio del siglo pasado y primera mitad del actual. Los oficiales a quienes él enseñó la profesión, hoy admiran su inteligencia natural e ingenio, y cuentan que para insultar a alguien, él recomendaba que le dijeran: "So político". Para aquel viejo con capa, que yo conocí de niño, el político simbolizaba lo más degradante que se podía ser en aquella época. ¿Exageraba? En cualquier caso, era la percepción que, al menos parte del pueblo, tenía de la clase política de entonces. Resultado de la actuación de aquellos políticos, fue la injusta marginación que tradicionalmente padecimos. Se nos marginó en el trazado de rutas principales y muchos etcéteras más, que no comento por el estilo telegráfico que la falta

de espacio está imponiendo a este artículo. Pero ... ¿Creen ustedes que los políticos de ahora distan mucho de los que tuvimos tradicionalmente?

Hoy el ciudadano de a pie no sabe, ni le importa, la etiqueta de quienes le "birlaron" la vía férrea, pero sí están sufriendo sus consecuencias. Como en tiempos del "hermano" Juan Pedrillo hoy continúan "birlándonos" cosas importantes, y el ciudadano de a pie parece que no lo sabe ni le importa. Examinemos sólo los siguientes hechos que actualmente están ocurriendo:

A) Dentro de nuestra Comunidad hay comarcas en las que sus políticos están "llorando" y pidiendo a gritos, con toda la razón del mundo, que les lleven, del trasvase Tajo-Segura el agua que necesitan. Supongo, que tendrán bien asimilado el concepto de solidaridad, y desearán se dé a otras Comunidades el agua que nos sobre. Nuestras lagunas se están secando. Es una evidencia que el Campo de Montiel necesita agua. ¿Quién la está pidiendo?

B) Como ha quedado de manifiesto en el IX Coloquio Internacional de Cervantistas, de trazarse alguna RUTA DEL QUIJOTE, el Campo de Montiel debería ser escenario principal. Pues miren por donde las autoridades autonómicas están intentando promocionar, nada menos que 5 rutas del Quijote, en las que el Campo de Montiel resulta discriminado.

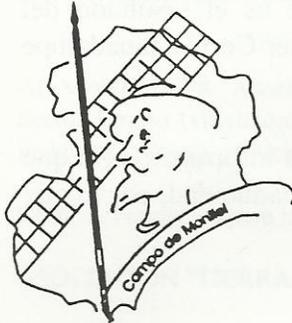
...C) Si yo hablo de "los campos de Montiel", la palabra campos es nombre común. Pues miren ustedes por donde, con el dinero de los contribuyentes del Campo de Montiel, con una ignorancia supina en Historia y en Gramática, nos cogen bajo el brazo la palabra campos, la maquillan como nombre propio, la descargan en Albacete y se quedan tan anchos.

Yo, de un modo particular, diría a quienes se empeñan en colocarnos etiquetas, que miren el color de los responsables de los hechos anteriores. Verán varios colores. Si juzgásemos por el color ... ¿Creen que merece la pena quedarse con alguna de las etiquetas de los responsables de esos desaguisados? Conviene saber que cada color nos coloca la etiqueta del color opuesto al suyo. Por eso en nuestra Asociación, desde el principio, no nos ha importado el color de nadie, e incluso hemos pedido que si alguien tiene etiqueta, se la guarde en el bolsillo, porque creo que lo importante es despojarnos de egoismos y cooperar, cada uno en la medida de sus posibilidades, al desarrollo integral del Campo de Montiel.

Quintiliano

El Campo de Montiel

JUSTINIANO RODRÍGUEZ CASTILLO



Se ha celebrado los días 29 y 30 de Abril y 1 y 2 de Mayo el IX Coloquio Internacional de la Asociación de Cervantistas en Villanueva de los Infantes; evento del que la prensa ha dado cumplida información, por lo que yo no voy a dar noticias nuevas.

No obstante, si quisiera puntualizar desde dentro el origen y desarrollo del mismo, ya que en él, ha jugado papel primordial la Asociación Amigos del Campo de Montiel, cuya labor quisiera resaltar y aclarar.

Su celebración en la cabecera del Campo de Montiel se debe a las gestiones que desde hace dos años llevamos haciendo, así como su tema central, "Geografía del Quijote", fue tema obligado por la mención del Campo de Montiel por Cervantes hasta cinco veces, de forma explícita, contundente y reiterada. Hemos conseguido en el mismo una mesa redonda sobre Geografía del Quijote, con dos ponencias a favor del Campo de Montiel, una ponencia plenaria y tres comunicaciones en el mismo sentido; por lo que consideramos un éxito total la celebración y desarrollo del mismo. También hemos de resaltar el apoyo institucional y muy particularmente el del Ayuntamiento de Villanueva de los Infantes, sin cuya colaboración hubiera sido imposible, colaboración y esfuerzo mantenido en el entendimiento de la importancia que para la comarca representaba dicha celebración. Podemos dar, sólo con esto, como muy rentabilizada dicha colaboración y subvenciones para dicha comarca que, dicho sea de paso, es de las más deprimidas de la Comunidad. Además, como iniciativa de la mencionada Asociación, se ha entregado un ejemplar del libro *D. Quijote por el Campo de Montiel*, un mapa del Campo de Montiel, y se ha solicitado la firma de una solicitud para pedir a la UNESCO la declaración del Campo de Montiel como Patrimonio de la Humanidad.

Dicha solicitud ha sido suscrita por el noventa por ciento de participantes, hispanistas y cervantistas de todo el mundo; hecho que nos

lleva a considerar esta posibilidad como muy trascendente para nuestra comarca, la Comunidad, España y el mundo; pues no en vano la frase "ser un Quijote", refiriéndose a quienes de un modo altruista defienden causas nobles, es español y cervantista.

Si fijar una ruta concreta de las hazañas de D. Quijote siempre será mera suposición e hipótesis, por imposible, si podríamos solicitar esto, que ninguna duda ofrece, al repetirlo Cervantes cinco veces, amén de los valores humanitarios que dicha solicitud supone.

Somos una Asociación que, hasta la fecha, sólo una subvención ha recibido, del Ayuntamiento de Villahermosa, donde tenemos la sede social, y creemos por todo lo dicho, no ya que esta iniciativa merezca más apoyos, sino la consideración por las instituciones oportunas para el desarrollo íntegro de la propuesta y solicitud a la UNESCO en su momento. Aclarando lo anterior, diré que paradójicamente, y a pesar de las cinco menciones de Cervantes, nadie, casi ni los habitantes del Campo de Montiel, conocían con exactitud sus límites y territorios, incluso hay folletos turísticos que lo sitúan no ya mal limitado, sino fuera de sus límites históricos; por lo que se hacía necesario la determinación de los mismos como punto de referencia.

No puede haber la menor duda del lugar donde D. Quijote desarrolla sus aventuras, porque así lo afirma de modo clarísimo Cervantes. Soy consciente de los intereses de todo tipo, y controversias, que este asunto conlleva y suscita, por eso quería pedir la colaboración especial de los medios de comunicación para conseguir algo digno y creíble, única forma de que lo conseguido al final sea productivo en todos los sentidos. Recordarán todos la campaña de los años sesenta con la silueta de D. Quijote a la entrada de algunos pueblos que si manchegos, Rocinante no pudo haber estado en todos; y su resultado nulo e improductivo, por lo que si no queremos el mismo resultado, habrá que hacer las cosas con más rigor y leyendo el Quijote más detenidamente.

COMISIONES DE INVESTIGACIÓN SOCIOECONÓMICA Y DESARROLLO RURAL

Los miembros de estas dos comisiones comenzaron, a partir del pasado febrero, a recoger documentación de interés para nuestros objetivos. El listado que sigue es el resultado del esfuerzo de nuestros compañeros Justo Alarcón, María Teresa Castell, Javier Cortés, Guadalupe Díaz, Manuel López, Ricardo Méndez, Justiniano Rodríguez y Juan Sabio.

Por ahora, tenemos un problema de organización: Una buena parte de esta información (la que se refiere a convocatorias de ayudas, especialmente) tiene un alto nivel de caducidad, por lo que buscar mecanismos eficaces y rápidos de difusión parece muy difícil.

Quien quiera consultar esta documentación, puede dirigirse a María Ángeles Díaz.

⇒ *Recopilación de documentación oficial o científica sobre el desarrollo rural.* Por ejemplo:

- . Rural Europe, 1998 y 1999, *Guía metodológica para el análisis de las necesidades locales de innovación*
- . Texto del Acuerdo Regional por el empleo en Castilla-La Mancha, marzo, 1998
- . Información institucional sobre la Iniciativa Comunitaria Leader II (incluye texto oficial de la Comisión de las Comunidades Europeas)
- . Fotocopias de diversos textos científicos o divulgativos sobre desarrollo rural.

⇒ *Recopilación de información sobre los Proyecto de Desarrollo Rural hasta ahora en marcha en la comarca.*

Varios miembros de las comisiones han visitado las oficinas de los Proyectos Leader vigentes en el Campo de Montiel y han recogido información sobre los mismos.

⇒ *Dossier de convocatorias, iniciativas oficiales o privadas de desarrollo rural*

- . Convocatorias de la Consejería de Industria y Trabajo de Castilla-La Mancha.
- . Convocatorias diversas para Pequeñas y Medianas Empresas
- . Listado de asociaciones o fundaciones para el desarrollo rural en el Campo de Montiel o zonas próximas.
- . Listado de oficinas de información de interés.

□□□ INFORMACIÓN SOBRE PROYECTO LEADER EN VIGOR □□□

Todos los municipios de la comarca, excepto Villahermosa, están encluidos en alguno de estos tres proyectos Leader (las direcciones, en la página siguiente): "Mancomunidad de La Mancha", "Manserja" (Mancomunidad de servicios del Jabalón, "Sacam" (Sierra de Alcaraz y Campo de Montiel.

Las oficinas están abiertas para informarnos sobre la posibilidad de conseguir financiación para algún proyecto. Hay que tener en cuenta que el periodo de vigencia del actual Leader II finaliza en este mismo año 1999, aunque todo hace pensar que se prolongarán en el futuro.

Continuación de **COMISIONES DE INVESTIGACIÓN
SOCIOECONÓMICA Y DESARROLLO RURAL**

LISTADO DE ASOCIACIONES, OFICINAS DE INFORMACIÓN E INICIATIVAS DE INTERÉS

AL-MANCHARA. Asociación para el Desarrollo de Tomelloso. Nació en el seno del Consejo Local Agrario. Sector agrario (vitivinícola, ferias agrarias). Proyectos de promoción turística (rutas urbanas, rutas rurales que incluyen a algunos municipios del Campo de Montiel.

CERES. Fundación para la dinamización comarcal. Tomelloso.

ASOCIACIÓN "TIERRA Y AGUA". c/ Jabonería, 10, Daimiel, tño. 926/854167

SECO-antena a distancia. Almagro, 2, 5º dcha. 28010 Madrid (gestiona la creación de empresas de jóvenes menores de 35 años)

DIRECCIÓN GENERAL DE LA JUVENTUD (Plan Joven de Castilla La Mancha) tño. 925/267575

EUROPA MÁS CERCA. Avda. Camilo José Cela, Ciudad Real, tño. 926/295300

CONSEJERÍA AGRICULTURA 925/266700

DIRECCIÓN GENERAL DE DESARROLLO INDUSTRIAL 925/269800

DIARIOS EL MUNDO, EL PAÍS Y ABC, todos los domingos información sobre oportunidades de financiación.

TURINFA. Asociación de hosteleros y artesanos de Villanueva de los Infantes para la promoción turística.

PROYECTO LEADER "MANCOMUNIDAD DE LA MANCHA", Plaza Mayor, 1. 13240-La Solana. Tño. 926 63 51 34. Municipios incluidos: La Solana, Ruidera, Alhambra, Carrizosa, San Carlos del Valle y Membrilla.

PROYECTO LEADER "MANSERJA" (Mancomunidad de servicios del Jabalón), Ayuntamiento de Albaladejo, Pza. Constitución s/n, tño. 926 38 73 01; Ayuntamiento de Torre de Juan Abad, Pza. Pública s/n, tño. 926 38 35 19. Municipios incluidos: Infantes, Montiel, Villanueva de la Fuente, Castellar de Santiago, Torre de Juan Abad, Villamanrique, etc

PROYECTO LEADER "SACAM" (Sierra de Alcaraz y Campo de Montiel), Fundación Sacam, Pza. Mayor, 1. 02300-Alcaraz. tño. 967 38 00 02. Incluye a los municipios de Ossa de Montiel, Munera, Vivevos, Povedilla.

AGENCIA DE DESARROLLO RURAL DE VILLARROBLEDO. Proporciona información sobre PYMES y desarrollo rural.

DIRECCIÓN GENERAL DE PYMES Centro de Información. Paseo de la Castellana, 141, tño. 900/190092 (información sobre dinamización, programa Interprise (iniciativas locales para la cooperación entre empresas de Europa)

COMISIÓN EUROPEA. DG XXIII, Empresa, Comercio, Turismo y Economía Social. Ayudas para artesanado y pequeñas empresas. Rue d'Arlon, 80. tño. 32/22962945. Bruselas.

FUNDACIÓN ONCE. Cursos de autoempleo

María Ángeles Díaz y José Ignacio Soriano

COLABORACIONES DE NUESTROS SOCIOS

LA POBLACIÓN DEL CAMPO DE MONTIEL (I)

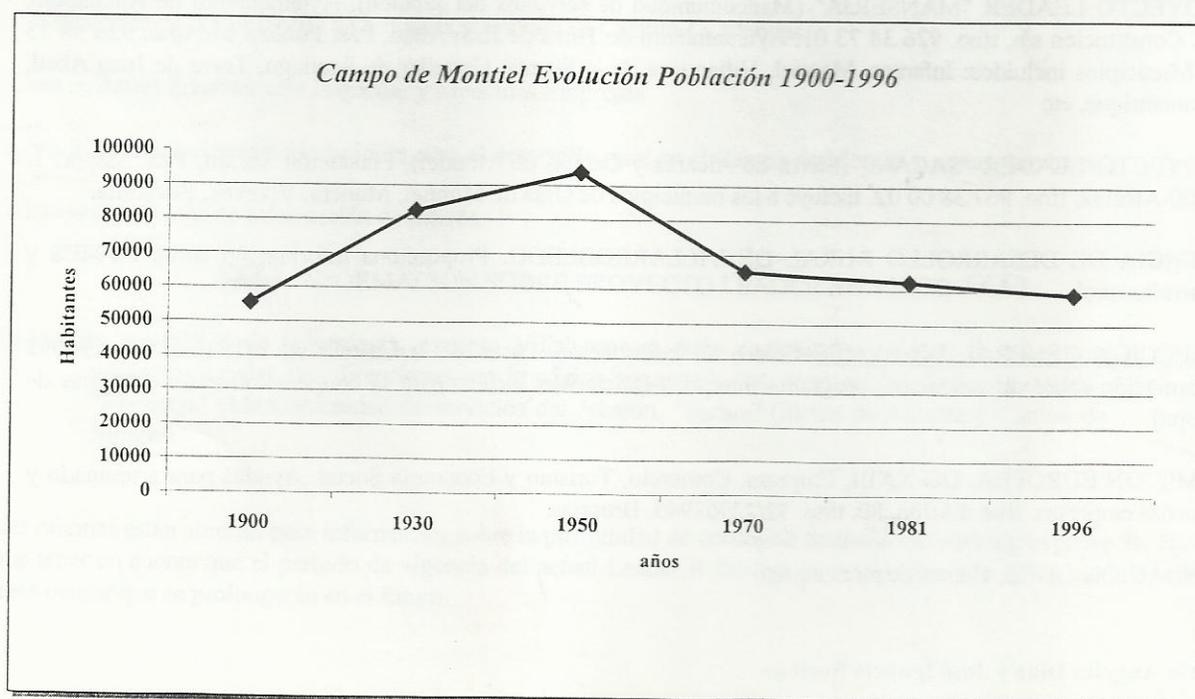
La Comisión de Investigación Socioeconómica se ha trazado como su principal objetivo el de realizar un diagnóstico de la situación de desarrollo del Campo de Montiel.

Para ello, un paso fundamental consiste en el estudio de las características de la población. Se trata de usar el análisis demográfico como un indicador, de concebir la población como una síntesis de los cambios habidos en el territorio, del dinamismo económico y del potencial de desarrollo de los municipios.

La fuente de información fundamental para este tipo de investigación son los censos y padrones de población. Estas estadísticas tienen la ventaja de su fiabilidad, periodicidad y fácil acceso.

Hay muchos aspectos de la población que se pueden estudiar a partir de los censos: evolución del tamaño poblacional, nivel de instrucción, estructura por edad y envejecimiento, actividad económica de la población, situación profesional o nivel de cualificación laboral, etc. De un análisis basado en estos datos puede resultar un buen diagnóstico de las posibilidades de desarrollo de una comarca. Hay que recordar que el papel que la misma va a jugar en el futuro depende en gran medida de la caracterización sociodemográfica de la población de sus municipios. La población es el mayor recurso en cualquier política de dinamización rural.

En estas páginas vamos a realizar unos primeros apuntes sobre la población del Campo de Montiel. Esta vez nos detendremos exclusivamente en los datos globales sobre evolución demográfica, tamaño poblacional y densidad de población. En próximos números de *La Ruta* abordaremos la información sobre estructura de la población que proporcionan los censos y padrones.



COLABORACIONES DE NUESTROS SOCIOS

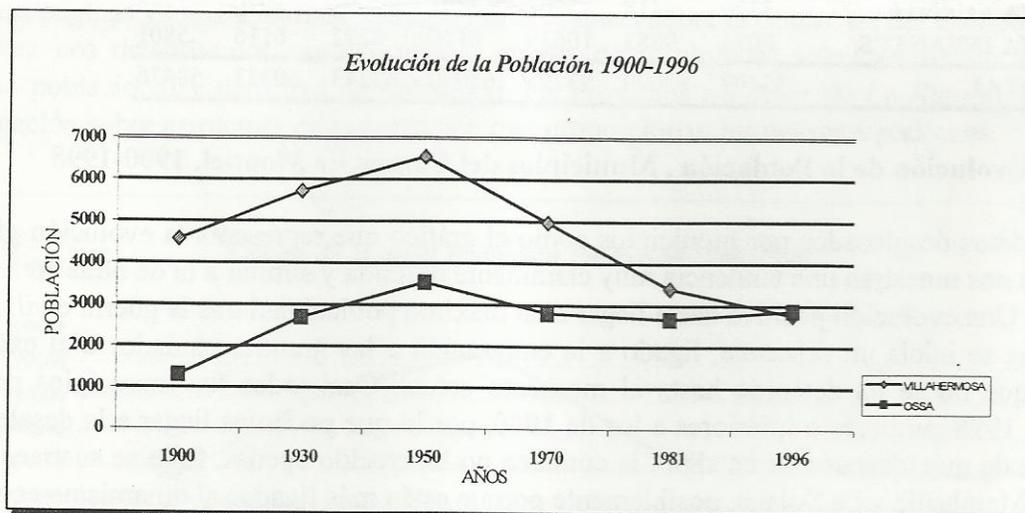
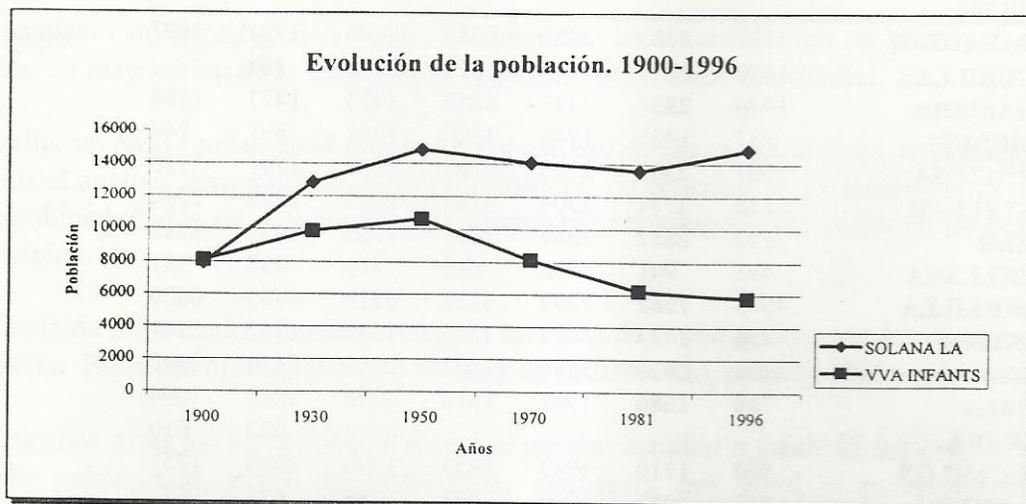
Municipio	1900	1930	1950	1970	1981	1991	1998
ALBALADEJO	1532	2785	3456	2739	2006	1921	1697
ALCUBILLAS	1098	2114	2187	1329	1012	784	722
ALHAMBRA	1996	2887	3447	1889	1474	1423	1298
ALMEDINA	987	1455	1748	1206	1010	893	749
CARRIZOSA	1507	2302	2990	2202	2021	1761	1729
CASTELLAR	2128	3774	4304	3186	2690	2359	2244
COZAR	2152	2812	3287	2033	1785	1492	1348
FUENLLANA	493	941	1096	616	415	358	331
MEMBRILLA	4935	7262	7298	6726	6529	6706	6600
MONTIEL	1903	2739	3018	2246	1857	1792	1721
OSSA	1306	2696	3545	2802	2665	2888	2790
PUEBLA	718	1686	1941	1512	1228	1099	1094
RUIDERA						622	610
SAN CARLOS	860	1710	1942	1455	1290	1298	1251
STA CRUZ	817	912	1069	923	786	673	677
SOLANA LA	7944	12844	14842	14101	13568	14160	14960
TERRINCHES	1065	1827	1928	1690	1314	1102	972
TORRE J.A.	2516	3952	4537	3015	2166	1817	1468
TORRENUOVA	3431	5062	5171	4116	3464	3208	3252
VILLAHERMOSA	4581	5727	6557	4987	3406	2974	2719
VILLAMANRIQUE	2065	2902	3562	2596	2044	1887	1695
VVA FUENTE	3370	4418	5161	3701	3291	2990	2748
VVA INFANTES	8095	9883	10639	8149	6222	6116	5801
TOTAL	55499	82690	93725	65070	62243	60323	58476

Tabla 1.- Evolución de la Población . Municipios del Campo de Montiel. 1900-1998

Tanto los datos desglosados por municipios como el gráfico que representa la evolución global de la comarca nos muestran una tendencia muy claramente definida y similar a la de otras áreas rurales españolas: Una evolución positiva hasta llegar a un máximo poblacional tras la guerra civil. A partir de entonces se inicia un descenso, ligado a la emigración a las grandes ciudades o el extranjero, descenso que no se ha detenido hasta el momento actual. Casi todos los municipios presentan valores en 1998 similares o inferiores a los de 1900, por lo que podemos llegar a la desalentadora conclusión de que, después de un siglo, la comarca no ha crecido apenas. Sólo se sustraen de esta tendencia Membrilla y La Solana, posiblemente porque estén más ligados al dinamismo económico de Manzanares.

Aunque todos los municipios tiene la misma tendencia, la comparación entre algunos de ellos puede ser interesante. Véase el caso de Infantes y La Solana, que, desde un tamaño similar en 1900, han seguido trayectorias divergentes; o el de Villahermosa y Ossa, cuyas poblaciones han tendido a la convergencia.

COLABORACIONES DE NUESTROS SOCIOS



Se han calculado las tasas de variación demográfica en el periodo 1991-1998: Como se aprecia en la tabla nº 2, aunque casi todos con datos negativos, los casos más preocupantes son Torre de Juan Abad y Almedina.

COLABORACIONES DE NUESTROS SOCIOS

MUNICIPIO	1991	1998	Var.Abs	%Varia	MUNICIPIO	DENSIDAD
ALBALADEJO	1921	1697	-224	-11.66	ALBALADEJO	35.85
ALCUBILLAS	784	722	-62	-7.91	ALCUBILLAS	15.03
ALHAMBRA	1423	1298	-125	-8.78	ALHAMBRA	2.31
ALMEDINA	893	749	-144	-16.13	ALMEDINA	13.74
CARRIZOSA	1761	1729	-32	-1.82	CARRIZOSA	66.35
CASTELLAR	2359	2244	-115	-4.87	CASTELLAR	23.58
COZAR	1492	1348	-144	-9.65	COZAR	21.12
FUENLLANA	358	331	-27	-7.54	FUENLLANA	5.62
MEMBRILLA	6706	6600	-106	-1.58	MEMBRILLA	46.16
MONTIEL	1792	1721	-71	-3.96	MONTIEL	6.52
OSSA	2888	2790	-98	-3.39	OSSA	11.81
PUEBLA	1099	1094	-5	-0.45	PUEBLA	32.38
RUIDERA	622	610	-12	-1.93	RUIDERA	15.59
SAN CARLOS	1298	1251	-47	-3.62	SAN CARLOS	21.76
STA CRUZ	673	677	4	0.59	STA CRUZ	38.81
SOLANA LA	14160	14960	800	5.65	SOLANA LA	110.62
TERRINCHES	1102	972	-130	-11.80	TERRINCHES	17.91
TORRE J.A.	1817	1468	-349	-19.21	TORRE J.A.	3.81
TORRENUOVA	3208	3252	44	1.37	TORRENUOVA	22.72
VILLAHERMOSA	2974	2719	-255	-8.57	VILLAHERMOSA	7.62
VILLAMANRIQU	1887	1695	-192	-10.17	VILLAMANRIQUE	4.61
VVA FUENTE	2990	2748	-242	-8.09	VVA FUENTE	21.62
VVA INFANTES	6116	5801	-315	-5.15	VVA INFANTES	42.87
TOTAL	60323	58476	-1847	-3.06	MEDIA	26.75
					PROVINCIA	24.16

Tabla 2.- Variación absoluta y en % de la población. Densidades en 1996 (hbt/km²)

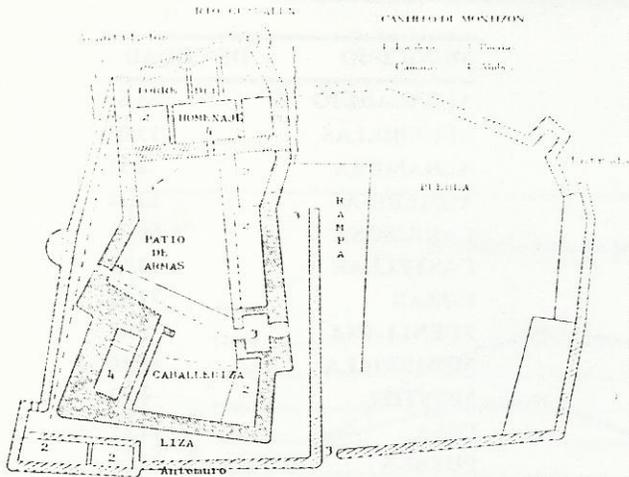
En cuanto al tamaño poblacional actual de los municipios, se puede señalar que en pocos de ellos se exceden los 5000 habitantes, dándose el caso de seis municipios con menos de 1000. Otra vez La Solana, con 14.960 habitantes constituye la excepción.

Los datos sobre densidades demográficas se han calculado respecto al año 1996. En este caso, los resultados son muy variables, hecho al que ayuda la disparidad en tamaños de los términos municipales. Los casos extremos son La Solana (110,62 hbts/km²) y Alhambra (2,31). Se puede comparar la media del Campo de Montiel (26,75) con el total provincial (24,16) y algunos partidos judiciales de la provincia como Manzanares (48,89 hbts/km²), Alcázar de San Juan (39,87), Tomelloso (45,49) o Valdepeñas (27,83).

Esta primera aproximación al estudio de la población de nuestra comarca refleja una situación de atonía y declive que está muy lejos de ser satisfactoria y podría suponer un obstáculo para las iniciativas de desarrollo. Aunque la tendencia general es muy clara, por supuesto, en cada municipio pueden existir circunstancias específicas que sus propios habitantes conocerán bien. En todo caso, estos datos y otros que iremos dando a conocer pueden servir como base a un debate en nuestra Asociación sobre causas, consecuencias y posibles formas de corrección de estas circunstancias, lo que es, en cualquier caso, uno de nuestros cometidos.

María Ángeles Díaz

EXCURSIÓN POR EL CAMPO DE MONTIEL



El Domingo 30 de Mayo iniciamos, en Montiel, un recorrido por la zona sur-este del Campo. En primer lugar visitamos la Ermita del Santísimo Cristo de la Expiración de Montiel, Iglesia-Santuario y lugar de peregrinación. Su origen se debe a los primeros momentos de la repoblación. Ha sufrido numerosas transformaciones; en un principio su función fue de Casa-Capilla de los Caballeros Santiaguistas. La Ermita tiene tres naves insertas en un rectángulo, con tres ábsides. Lo más destacable son sus tres retablos. Uno de ellos, compuesto de piezas de distintos retablos de los siglos XVI, XVII y XVIII, resultando un conjunto muy valioso.

Después nos trasladamos a Torre de Juan Abad, donde fuimos recibidos muy amablemente en el Ayuntamiento. Allí pudimos ver el sillón de Quevedo y algunos de sus manuscritos conservados en el archivo. A continuación fuimos a la casa, hoy restaurada, donde vivió.

También visitamos la Iglesia parroquial, de estilo Renacentista, que data del siglo XVI. De una sola nave y crucero abovedado. En una de sus dos entradas porticadas, encontramos en el primer cuerpo columnas Corintias y en el segundo Jónicas. En este último se representa el Calvario. De su interior cabe resaltar el gran retablo Manierista de Francisco Cano, encargado en 1.589. Consta de tres calles, tres cuerpos centrales y dos laterales, con alternancia de frontones curvos y triangulares. Su iconografía representa momentos de la vida de la Virgen y Jesucristo. Completa el conjunto los frescos situados en las columnas del presbiterio, sin fechar. El órgano con diecinueve registros y caja de madera de ébano dorada y policromada es del siglo XVIII.

A continuación fuimos a Villamanrique. Situado en una meseta, enlaza con Sierra Morena. Se llamó Belmonte de la Sierra. Allí vimos la Iglesia con su gran puerta del siglo XVIII. Ya en el interior descubrí una estructura muy original que pocas veces he visto en las iglesias del Campo, consiste en una especie de capilla rectangular cubierta por una cúpula oval.

También visitamos el castillo de Montizón, que dista 7 Km. de Villamanrique, y que constituye un notable ejemplo de arquitectura militar Santiaguista del Campo de Montiel. Se levantó en el siglo XIII, se cree que para proteger el territorio que había entre el Tajo y Sierra Morena, por eso su enclave es muy interesante. A la izquierda tiene el antiguo camino romano hacia Andalucía, que fue muy transitado en la Edad Media, en línea con el famoso paso de Santisteban, controlado por la Orden de Santiago, en oposición al Paso del Muladar, hoy Almuradiel, Despeñaperros, que estaba controlado por la orden rival de Calatrava. Junto al castillo, que es el mejor conservado de todo el Campo de Montiel, pasa el río Guadalén. Ha sufrido muchas reformas durante la conquista y reconquista de Árabes y Cristianos y otras decimonónicas. Las murallas del recinto están bastante bien conservadas, destacando una puerta formada por un arco apuntado labrado en piedra de sillería. También se mantienen en pie dos bóvedas de crucería de ladrillo y la Torre de Homenaje; alrededor del patio de armas hay bastantes dependencias en muy buen estado, como unos sótanos, posiblemente mazmorras, con bóveda de cañón reforzada por contrafuertes. En tiempos de los Manrique le hicieron algunos arreglos para poder habitarlo. Allí se cree que Jorge Manrique escribió parte de su obra.

El último destino de la excursión fue la Ermita de Nuestra Señora de la Vega, santuario de Torre de Juan Abad, del que dista 4 Km. Está situada en un precioso valle por donde corre el arroyo de Santa María. Inscripciones y documentos avalan que fue construida por los Templarios en el siglo XIII. Tras la repoblación Santiaguista se convierte en lugar de peregrinación. En el interior tiene tres naves con unos magníficos arcos transversales. La portada occidental es de una gran belleza así como el atrio que rodea el edificio, cubierto y apoyado sobre columnas de piedra.

Finalizada la parte cultural de la excursión buscamos, en los aledaños del Santuario, unas sombras donde poder reponer fuerzas tomando algún bocado y charlar distendidamente de lo acontecido en la jornada

M^a. Amelia Piñero Bustos

NOTICIAS BREVES

Esta sección se crea para informar brevemente de las actividades que cualquier miembro de la Asociación tenga en proyecto o esté realizando en relación con alguno de los objetivos de la misma.



CASA DE GODOY

Un director de cine francés ha entrado en contacto con Justiniano Rodríguez con la intención de visitar el Campo de Montiel. Está buscando la localización de exteriores para rodar una versión del Quijote y seguro que los encontrará en nuestra comarca.

El día 18 del presente mes, un grupo de excursionistas de nuestra Asociación, visitamos el despoblado de Torres. En lo que fuera un anejo de Montiel quedan unos cuantos cortijos en muy mal estado y, magníficamente restaurada por nuestro anfitrión Fernando Amador, la casa de campo de D. Manuel Godoy.

Eduardo Urbina, profesor de Español y Estudios Hispánicos en la Universidad de Texas, ha incluido varias imágenes del Campo de Montiel, facilitadas por miembros de la Asociación, en la página "web" de un ambicioso proyecto, denominado Quijote 2001, de difusión internacional de la obra de Cervantes. Se puede visitar en Internet en la página <http://www.csdl.tamu.edu/cervantes>.

El texto, acompañado por fotografías y gráficos, de la conferencia titulada "Los paisajes del Campo de Montiel" pronunciada por María Ángeles Díaz y Francisco José Marín el pasado mes de mayo, ha quedado depositada en la Biblioteca Municipal de Montiel.

Nuestra compañera María Ángeles Jiménez, bibliotecaria de Villanueva de los Infantes, lleva recopilando desde 1993 todos los recortes de prensa que hacen referencia al Campo de Montiel. Cualquier miembro de la Asociación que desee consultarlos puede ponerse en contacto con ella.

La Comisión de Folklore y Gastronomía pretende recopilar recetas de cocina tradicionales del Campo de Montiel, bajo la dirección de Joaquín Barón. Quien quiera aportar las suyas las puede mandar directamente a Joaquín o a la misma dirección de La Ruta.

Por delegación de la Comisión de Historia, que coordina Ángela Madrid, Esteban Jiménez está elaborando un listado de los fondos de nuestro Archivo, que insertaremos en el próximo número y actualizaremos periódicamente.

*** TERTULIAS SOBRE EL CAMPO DE MONTIEL ***

Nos hemos propuesto encontrar una forma de comunicación entre todos nosotros más flexible que las Asambleas Generales. Por ello, queremos establecer una tertulia mensual, que fijamos para **todos los últimos sábados de mes**. No habrá convocatoria previa ni tampoco se establecerá un orden del día. Las tertulias están abiertas a todos aquellos que quieran acudir a intercambiar opiniones, ideas o simplemente a conversar.

El lugar y hora serán siempre los mismos (salvo aviso en contrario).

LUGAR: BAR HERNÁNDEZ (VILLAHERMOSA, entrada del pueblo desde Infantes)

HORA: A PARTIR DE LAS 5 DE LA TARDE

FECHA: ÚLTIMOS SÁBADOS DE MES.

RECORTES DE PRENSA

Balcón de Infantes

Mayo, 1999

fue noticia... fue noticia... fue noticia... fue noticia... fue noticia...**I JORNADAS CERVANTINAS Y
IX COLOQUIO INTERNACIONAL DE CERVANTISTAS**

Por fin, tras muchos meses de expectación, llegaron a Villanueva de los Infantes las Jornadas Cervantinas y el Congreso Internacional de Cervantistas que en esta edición habían elegido nuestra ciudad como sede. El 29 de Abril se celebró la jornada inaugural en el salón de actos del Centro Cultural «La Encarnación», con todos los participantes en el simposio: ponentes, conferenciantes, representantes de las distintas comisiones, y personas inscritas en el evento cervantino.

El acto se inició con las palabras del alcalde infanteño D. Mariano Sabina, que dio la bienvenida a todos los asistentes y expresó su gran satisfacción por la realización de este importante acontecimiento en nuestra ciudad. A continuación cedió la palabra al Diputado Provincial, Sr. Alfaro, que tras excusar la ausencia del Presidente de la Diputación manifestó que había que

aprovechar cualquier circunstancia para dar a conocer la Comarca y ésta era una coyuntura ideal por lo que representa el Quijote para nuestra zona. Seguidamente intervino D^a Angela Madrid, Presidenta del Instituto de Estudios Manchegos, que afirmó que la entidad que representaba había apoyado la iniciativa desde el primer momento por dos motivos fundamentales: primero por la alta calidad de los participantes y segundo por celebrarse en Villanueva de los Infantes. El Presidente de la Asociación de Cervantistas, D. Alberto Bleuca, utilizó un tono distendido para presentar someramente algunas de las ponencias y comunicaciones que tendrían lugar, refiriéndose a todos los responsables del sim-



posio como «cervantistas y cervantinos, es decir que todos estamos un poco locos». Finalizó expresando su agradecimiento a todas las personas y entidades que habían hecho posible la realización del simposio. Por último tomó la palabra el Consejero de Educación y

Cultura de la Junta de Comunidades, D. Justo Zambrana, que substituyó a última hora al Presidente de la Región, D. José Bono. Zambrana, inició su breve discurso parafraseando a Luis Cernuda y a María Zambrano acerca de diversas citas sobre La Mancha y sus gentes. Continuó hablando de Calderón, cuya relación con la obra de Cervantes formaba parte de una de las ponencias. No faltó en su intervención la alusión al progreso experimentado en estos años: «...A La Mancha, por la situación cultural y económica en la que se encontraba, le vino muy bien la autonomía y sus gentes han derrochado muchos esfuerzos por la evolución y desarrollo de estas tierras». Comunicó a todos los asistentes la petición realizada desde el Gobierno Regional para que la UNESCO declare la Ruta del Quijote Patrimonio de la Humanidad. Este acontecimiento, junto a eventos como el que se celebraba en Infantes eran fundamentales, según el Consejero, para recuperar las señas de identidad de Castilla-La Mancha y para dar a conocer el paisaje que inspiró el Quijote. Finalmente declaró inaugurada las I Jornadas Cervantinas y el IX Coloquio Internacional de Cervantistas.

Con el horario previsto tuvo lugar la I Ponencia del curso a cargo de nuestro paisano Fco. Javier Campos Fdez. de Sevilla, del Instituto de Estudios Manchegos y Estudios Superiores de El Escorial, con el título «El Campo de Montiel en la época de Cervantes» que comenzó preguntándose que qué mejor marco histórico del Campo de Montiel en la época de Cervantes, sino las Relaciones Topográficas de Felipe II posibilitando la conexión de la historia, la sociología y la literatura.

Más tarde, hizo referencia a la norma clásica de los autores de escribir el prólogo cuando la obra ya estaba concluida y cómo en él se concretaban aspectos importantes de la intencionalidad del autor que en el Quijote concretó en cuatro puntos:

a) El Quijote está concebido en la cárcel
b) Cervantes renuncia a todo aparato crítico, pero da basta cultura y profundo conocimiento a través de su obra
c) Sin embargo, hasta en cinco ocasiones expresa la intencionalidad de que D.

Quijote va por el Campo de Montiel... «Y era verdad que por él caminaba».

A continuación habló del concepto de Campo de Montiel y cómo la génesis de las Relaciones Topográficas es paralela a la génesis del Quijote destacando la importancia de es-

tas fuentes documentales y exponiendo la relación de los diferentes pueblos que componían, a la sazón, el Campo de Montiel, señalando las notas más características de cada uno de ellos y de Villanueva de los Infantes como cabecera.

Concluyó diciendo que las Relaciones Topográficas son un relato testimonial para poder hacernos idea exacta de cómo era el Campo de Montiel y cómo a través de ellas veremos muchos paralelismos entre el paisaje del Quijote y lo que aquellos «hombres buenos» expresaron en las relaciones.

A la intervención de Fco. Javier Campos siguió la Mesa Redonda «Geografía, historia y sociedad» en la que participaron José Carlos de Torres, como presidente de la mesa y Manuel Criado del Val del Centro Superior de Investigaciones Científicas, Fco. Javier Campos y Justiniano Rodríguez Castillo de la Asociación de Amigos del Campo de Montiel.

Intervino en primer lugar Manuel Cria-



Un momento de la exposición de Javier Campos Fdez. de Sevilla, presidida por Alberto Bleuca

RECORTES DE PRENSA

Balcón de Infantes

Mayo, 1999

fue noticia... fue noticia... fue noticia... fue noticia... fue noticia...

do del Vall señalando como las aventuras de *D. Quijote* hay que interpretarlas no sólo en clave de novela, sino más bien como un coloquio. *D. Quijote* y Sancho dijo: «buscan siempre para hablar la intimidad, la soledad y esa dialéctica se sucede tal como caminan y el escenario perfecto para ello es La Mancha porque es, su paisaje, la máxima representación de la soledad». Coloquio en la soledad y en el caminar. Y ahí el

Campo de Montiel es clave con la reconquista y la importancia de los hidalgos y sus connotaciones caballerescas, por ejemplo en la leyenda de la Cueva de Montesinos.

Terminó su primera intervención concluyendo con un *Quijote* caminero y coloquial. *Quijote* cuyo idealismo concreta su más bonito y puro escenario «bajo la luz de los luceros».

A continuación intervino Fco. Javier Campos quien manifestó compartir su preocupación por conciliar dos coordenadas, la de los cervantistas presentes armonizándola con la perspectiva de los asistentes de esta tierra a este IX Coloquio. Porque «si bien es verdad que Cervantes quiere dejar un espacio físico genérico, cuando apenas se compromete con lugares concretos de la toponimia, sin embargo cuando cita determinados pasajes, determinados escenarios, no se puede decir que Cervantes no tenga intencionalidad en ello».

En todo caso, hoy, olvidar el Campo de Montiel en las rutas del *Quijote* es un disparate y un atentado histórico, reivindicó.

En el mismo sentido intervino, más tarde, Justiniano Rodríguez Castillo, de la Asociación de Amigos del Campo de Montiel, asociación que, con motivo de las I Jornadas Cervantinas y del IX Coloquio Internacional de Cervantistas distribuyó el libro editado por la misma y cuyo autor es el propio Justiniano Rodríguez, titulado «Don Quijote por el Campo de Montiel. (Como debe ser)».

Destacó los cinco párrafos en que Cervantes cita el Campo de Montiel en el *Quijote* y argumentó, relacionando las distintas salidas de *D. Quijote* con topónimos, sitios y lugares que coincidían con puntos, poblaciones, parajes concretos y sobre todo con las más importantes



M^a Angeles Díaz Muñoz, Justiniano Rodríguez Castillo, y Juan Jiménez Ballesta, de la Asociación Amigos del Campo de Montiel, formando la Mesa A de Comunicaciones, presidida por Francisco Javier Campos Fez. de Sevilla.

rutas que atraviesan el Campo de Montiel como nudo de caminos y de las que es buen conocedor.

Concluyó Manuel Criado del Vall diciendo que, estando de acuerdo básicamente con lo argumentado por Justiniano, sin embargo, no se puede limitar la topografía y la toponimia al Campo de Montiel. Teniendo en cuenta que muchos de los puntos elegidos por Cervantes no son casuales sino que en muchas ocasiones pueden hacer alusión y tener relación con los libros de caballerías o escenarios genéricos de la reconquista.

La segunda ponencia tuvo lugar el viernes 30 a partir de las 9,30 con el tema «Cervantes en Calderón» de Ignacio Arellano, de la Universidad de Granada.

A continuación se presentaron comunicaciones en dos mesas distintas. La mesa A, ubicada en el Centro Cultural «La Encarnación» y la



La segunda ponencia, «Cervantes en Calderón» corrió a cargo de D. Ignacio Arellano, de la Universidad de Navarra.

mesa B en el Salón de Actos de la Casa de Cultura.

En la Encarnación, Juan Jiménez Ballesta, de la Asociación de Amigos del Campo de Montiel, habló del «Espacio geográfico-histórico del Campo de Montiel» sobre el que hizo un recorrido histórico del mismo, desde el momento en que lo constituía un castillo y sus alrededores, recorriendo las distintas fechas en las que se refleja la pertenencia jurídico-administrativa de las poblaciones del Campo, censos, descripciones y divisiones más importantes, haciendo relación de las incorporaciones

y desmembramientos de poblaciones respecto de la Orden de Santiago, Campo de Montiel y Partido de Villanueva de los Infantes.

En torno a la «Pervivencia de los paisajes cervantinos en el Campo de Montiel. Notas a partir de un Trabajo de Campo», versó la comunicación de M^a Angeles Díaz Muñoz, titular de Geografía Humana de la Universidad de Alcalá de Henares, quien presentó los primeros resultados de una investigación que tuvo como objetivo inicial reconstruir la ruta de *D. Quijote* por el Campo de Montiel que se inspiraba en los trabajos, ya clásicos, de diversos autores (Jacacci, 1905, Terrero, 1960) y era sustentado por la reconocida fidelidad de los escritos de Cervantes a la realidad geográfica (Caballero, 1905) y por la estancia bien documentada del autor en la comarca.

Y en relación al mismo grupo de comunicaciones que versaron sobre la Geografía, Historia y Sociedad, expusieron Justiniano Rodríguez Castillo por «Los caminos del Campo de Montiel en la época cervantina», Juan Carlos Rodríguez Salinero de Argamasilla de Alba, con la comunicación «La Argamasilla... de Calatrava» y Luis Larroque Allende, de Madrid, con «El Derecho y los jueces en la España del *Quijote*».

Justiniano Rodríguez apostilló lo expuesto en la Mesa Redonda del día anterior citando el «Saltus Castulonensis» como era llamado por los romanos. Puerto por el que se accedía a Cástulo, actual Linares, Puerto de San Esteban, Puerto de Barranco Hondo como lo cita Madoz o puerto de Montizón como lo llama Sancho IV. Paso inmemorial antiguo y famoso. En otro tiempo Camino de Hércules, o Camino de Annibal y más tarde Vía Augusta.

Otros caminos como el Camino Real de Andalucía por Venta Quesada, Solana y Montiel y distintas vías que aparecen en el Mapa Topográfico Nacional, fundamentales para comprender el *Quijote*, «que es esencialmente un libro de caminos».

I ENCUENTRO COMARCAL DEL MEDIO AMBIENTE EL AGUA EN EL CAMPO DE MONTIEL


El pasado día 4 de septiembre de 1999 se celebró en Villanueva de los Infantes el Primer Encuentro Comarcal del Medio Ambiente, organizado por la Asociación para la Formación Ambiental (FORMA), con el patrocinio de la Asociación de Amigos del Campo de Montiel y del Ministerio de Medio Ambiente. El acto se dedicó al problema del agua en el Campo de Montiel y consistió, en primer lugar, en una definición del problema por parte de miembros de FORMA (Darío Pozo, Santiago Ballesteros y Antonio Pozuelo), y, en segundo lugar, un debate entre el público asistente, que fue moderado por nuestra compañera María Ángeles Díaz.

El debate, muy animado, se prolongó durante una hora y treinta minutos. En él intervinieron miembros de asociaciones de agricultores, empresarios agrarios, concejales, comerciantes...etc. de distintos municipios de la comarca.

Las líneas generales de los argumentos defendidos en el debate, recogidas por María Ángeles al final del debate, se pueden resumir así:

- Es necesario tener muchas más información y tener las ideas claras sobre de qué cantidad de agua disponemos, cuánta aprovechamos y cuánta estamos dispuestos a ceder por solidaridad con otras regiones. Se plantea el hecho de que la declaración como sobreexplotado del acuífero 24 sea una consecuencia de la mala situación del 23, al que en parte alimenta.
- La mayoría de las intervenciones se centraron en el tema del modelo de agricultura a adoptar en relación con la disponibilidad de agua, por una parte, y las posibilidades de desarrollo de la comarca, por otra. Parece que se plantea un debate entre una agricultura productivista y una agricultura de conservación social y ambiental, combinada con otras actividades como la caza y el ecoturismo. Aun así, existen dudas sobre si este tipo de actividades pueden generar suficiente riqueza y empleo para la zona. Se plantea también potenciar los cultivos tradicionales de la comarca - olivo, vid, pimiento -, poco exigentes en agua y respetuosos con el medio ambiente. Pueden ser competitivos, más por su calidad que por su cantidad.
- Se produjo un claro consenso sobre la necesidad de información/formación al agricultor: más estudios científicos sobre el acuífero -- más conocimiento de los procesos económicos mundiales -- más mentalidad empresarial -- decisiones más racionales ---->> MÁS CALIDAD.
- Se exige a las administraciones (Local, Comunidades Autónomas, Central) que cumpla con su deber: Ordenación del Territorio, coordinación de la planificación hidráulica, agraria y energética.
- En todo caso, la responsabilidad de nuestro futuro está en nosotros. La población del Campo de Montiel se tiene que unir para identificar sus problemas, buscar soluciones y reivindicar sus derechos ante la Administración.

LOS PAISAJES DEL CAMPO DE MONTIEL



ALCUBILLAS CON LA SIERRA DE ALHAMBRA AL FONDO

El Campo de Montiel posee paisajes de indudable belleza y diversidad, que lo singularizan del entorno manchego. En esta sección iremos recogiendo algunas citas literarias o científicas sobre estos paisajes, así como imágenes de los mismos tomadas por quienes de vosotros quieran colaborar.

Comenzamos con la descripción que realiza Azorín (1915), en el capítulo X de su libro *La Ruta de Don Quijote*, titulado **la cueva de Montesinos**:

“Ante nosotros se ofrece un panorama nuevo, insólito, desconocido, en esta tierra clásica de las llanadas; pero no menos abrumador, no menos uniforme que la campiña rasa. No es ya la llanura pelada; no son los surcos paralelos, interminables, simétricos; no son las lejanías inmensas que acaban con la pincelada azul de una montaña. Es, sí, un paisaje de lomas, de ondulaciones amplias, de oteros, de recuestas, de barrancos hondos, rojizos, y de cañadas que se alejan entre vertientes con amplios culebreos. El cielo es luminoso, radiante; el aire es transparente, diáfano; la tierra es de un color grisáceo negruzco. Y sobre las colinas sombrías, hoscas, los romeros, los tomillos, los lentiscos extienden su vegetación acerada, enhiesta; los chaparrales se dilatan en difusas manchas; y las carrascas, con sus troncos duros, rígidos, elevan sus copas cenicientas, que destacan, rotundas, enérgicas, en el añil intenso...” “Hay en esta campiña bravía, salvaje, nunca rota, una fuerza, una hosquedad, una dureza, una autoridad indómita, que nos hace pensar en los conquistadores, en los guerreros, en los místicos, en las almas, en fin, solitarias y alucinadas, tremendas, de los tiempos lejanos”.

RECORRIDOS POR EL CAMPO DE MONTIEL

Una forma de valorar mejor nuestro territorio es recorrerlo. Para ello, hemos establecido un plan de excursiones con el fin de que todos podamos visitar los rincones más desconocidos de la comarca, sus paisajes, sus monumentos artísticos, su patrimonio utilitario.

Con la ayuda de todos podemos fijar itinerarios muy interesantes. Os pedimos vuestra colaboración para localizar molinos, puentes, cortijos... elementos poco conocidos pero valiosos, muchos de ellos seguramente en amenaza de ruina y que todos podemos rescatar del olvido.

El pasado día 30 de mayo iniciamos este plan de visitas. De dicha visita, incluimos en el presente número una crónica que nos ha mandado, nuestra coordinadora de Patrimonio Histórico, M^a. Amelia Piñero.

Tenemos intención de convocar otra para este otoño. Ya os convocaremos oportunamente.

DESDE MI OTERO

Sentado en mi posón de piedra caliza, con respaldo en tronco de carrasca milenaria, y arropado por la calina veraniega, os espero.



AL FONDO SIERRA DE ALCARAZ

Será sin duda mi otero uno de los más privilegiados del Campo de Montiel, por altura no será, estoy a más de mil metros y diviso en el horizonte del este la antigua ciudad de Alcaraz, la cercana Villanueva y El Bonillo, de donde sopla el frío malo del invierno. Al norte tengo la Ossa, casi al sur Montiel y en el infinito oeste Villahermosa, Alhambra y las Cabezas de Infantes. Por este punto os espero, desde este sitio vendréis.

El calor del verano me juega malas pasadas, miro y veo cosas que se me antojan movimiento, las ventiscas del calor que levantan polvo y pajas, me sobresaltan, una y otra vez mi afán por veros me equivoca.

Atento, ahora sí, mi corazón da un vuelco, ya vienen, a la derecha del Cerro de la Piedras y a la izquierda de Pozo Leña se levanta polvareda, de un salto me pongo en pie, restriego mis ojos, detengo por un momento la respiración. ¿Serán ellos que vienen por el Carril de Alandumba? No es muy lógico, en esta época del año ese camino es muy seco, no hay ríos, sólo aljibes y seguro que secos, sería más certero el camino del puerto y la ribera del Azuer, la polvareda se descuelga hacia Garrones, se acercan, imposible que sean ellos, es mucho polvo el que a su paso levantan, ahora comprendo, mi gozo en un pozo, una vez más la ilusión me ha jugado una mala pasada y os confundo a vos con un ganado de cabras.

Hoy ha sido ya mucho, otro día volveré, os seguiré esperando, no dudéis.

Y a vos querido lector, van las preguntas de hoy, ¿dónde estoy? ¿Dónde me encuentro? y ¿cuál es la localidad más cercana a este otero de hoy? Una pista te doy...empieza por "C".



LOCALIDAD CERCANA AL OTERO

Juan María Ortiz